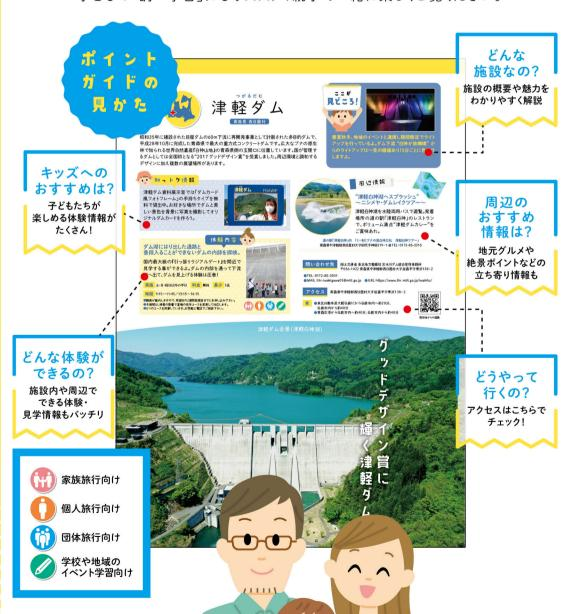


# 見たい! to Li !

# 東北の"旬"なインフラ施設がこの一冊に

新たな観光資源として注目を集めるインフラ。

大自然と巨大構造物が見事に調和したダイナミックな景観を楽しんでみませんか。 子どもの「調べ学習」にもオススメ!親子で一緒に楽しくご覧ください。



# 体感L tal!



道路をまなぼう!
青森
一般国道103号 奥入瀬(青橅山)バイパス・・・・・・09
津軽ダム・・・・・・10
浅瀬石川ダム ・・・・・11
八戸港・・・・・・12
□ラム①東北の「ダムカード」······13
岩手
四十四田ダム・・・・・・15
思惟大橋・思惟花笑み大橋・・・・・・・16
錦秋湖大滝(湯田貯砂ダム)・・・・・・17
釜石港 湾□防波堤・・・・・・18
宮城
石巻地区かわまちづくり・・・・・・・21
閖上地区かわまちづくり・・・・・・22
三陸沿岸道路 気仙沼湾横断橋・・・・・・・23
鳴子ダム・・・・・・24
仙台塩釜港(仙台港区) · · · · · · · · · · · · · · · · · · ·
国営みちのく杜の湖畔公園・・・・・・・・・・26
コラム③「国営追悼・祈念施設」・・・・・・27
コラム <b>③</b> 「国営追悼·祈念施設」・・・・・27
コラム <b>③</b> 「国営追悼·祈念施設」 27 震災伝承施設 28
コラム③「国営追悼·祈念施設」 27 震災伝承施設 28 水沢第2砂防堰堤ボルダリングウォール 31
コラム③「国営追悼・祈念施設」 27 震災伝承施設 28 水沢第2砂防堰堤ボルダリングウォール 31 遊佐象潟道路 32
コラム③「国営追悼·祈念施設」 27 震災伝承施設 28 水沢第2砂防堰堤ボルダリングウォール 31
コラム ③「国営追悼・祈念施設」 27 震災伝承施設 28 ・ 28 ・ 28 ・ 31 ・ 31 ・ 32 ・ 32 ・ 33
コラム ③「国営追悼・祈念施設」 27 震災伝承施設 28 ・ 28 ・ 28 ・ 31 ・ 31 ・ 32 ・ 32 ・ 33
コラム ③「国営追悼・祈念施設」 27 震災伝承施設 28 秋田 水沢第2砂防堰堤ボルダリングウォール 31 遊佐象潟道路 32 成瀬ダム 33 秋田港 34
コラム ③「国営追悼・祈念施設」 27 震災伝承施設 28 秋田  水沢第2砂防堰堤ボルダリングウォール 31 遊佐象潟道路 32 成瀬ダム 33 秋田港 34
コラム③「国営追悼・祈念施設」 27 震災伝承施設 28 秋田  水沢第2砂防堰堤ボルダリングウォール 31 遊佐象潟道路 32 成瀬ダム 33 秋田港 34  コラム④東北の「みなとオアシス」 35
コラム③「国営追悼・祈念施設」 27 震災伝承施設 28 秋沢第2砂防堰堤ボルダリングウォール 31 遊佐象潟道路 32 成瀬ダム 33 秋田港 34
コラム③「国営追悼・祈念施設」 27 震災伝承施設 28 秋田  水沢第2砂防堰堤ボルダリングウォール 31 遊佐象潟道路 32 成瀬ダム 33 秋田港 34  コラム④東北の「みなとオアシス」 35
コラム③「国営追悼・祈念施設」 27 震災伝承施設 28 秋沢第2砂防堰堤ボルダリングウォール 31 遊佐象潟道路 32 成瀬ダム 33 秋田港 34
コラム ③「国営追悼・祈念施設」 27 震災伝承施設 28 秋沢第 2 砂防堰堤ボルダリングウォール 31 遊佐象 湯道路 32 成瀬ダム 33 秋田港 34 コラム ①東北の「みなとオアシス」 35 最上川さみだれ大堰 37 西郷高架橋(東北中央自動車道) 38 長井ダム 39 酒田港 40
コラム ③「国営追悼・祈念施設」 27 震災伝承施設 28 秋沢第 2 砂防堰堤ボルダリングウォール 31 遊佐象 湯道路 32 成瀬ダム 33 秋田港 34 コラム ①東北の「みなとオアシス」 35 最上川さみだれ大堰 37 西郷高架橋(東北中央自動車道) 38 長井ダム 39 酒田港 40
コラム ③「国営追悼・祈念施設」 27 震災伝承施設 28 秋沢第2砂防堰堤ボルダリングウォール 31 遊佐象潟道路 32 成瀬ダム 33 秋田港 34 コラム ④東北の「みなとオアシス」 35 最上川さみだれ大堰 37 西郷高架橋(東北中央自動車道) 38 長井ダム 39 酒田港 40
コラム ③「国営追悼・祈念施設」 27 震災伝承施設 28 秋沢第2砂防堰堤ボルダリングウォール 31 遊佐象潟道路 32 成瀬ダム 33 秋田港 34 コラム ④東北の「みなとオアシス」 35 最上川さみだれ大堰 37 西郷高架橋(東北中央自動車道) 38 長井ダム 39 酒田港 40

建設業ってどんな仕事をしているの?・・・・・・・04

\_\_\_

# の建設業って どんな仕事をしているのと



建設業では、みんなの暮らしに必要な「インフラ」をつくり、 それを守る仕事をしているよ。



じしん おおあめ しぜんさいがい お 地震や大雨などの自然災害が起きても 安心してみんなが暮らせるよう施設が 安全かを確認したり、壊れてしまった インフラを直したりしているよ!

おおあめ、ふ あんしん く 大雨が降っても安心して暮らせるように 川に堤防つくったり、ダムをつくったり、 それらを管理しているよ!

# インフラとは \*infrastructure(インフラストラクチャ)の略

どうる はし ていぼう みなと こうえん **「道路」「橋」「堤防」「ダム」「港」「公園」などです。** なくなるととても困ってしまいますよね。

安全に船へ積み下ろしできるよう、船を ためる岸壁や防波堤をつくり、地域の 物流を守っているよ!

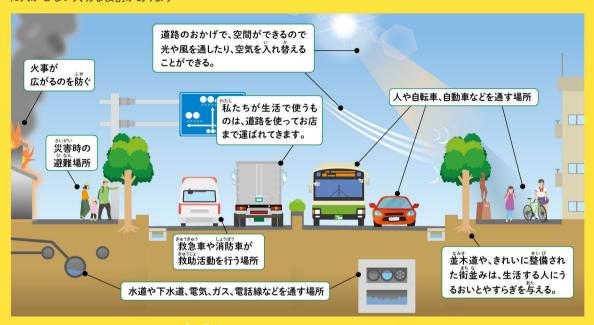
せいかつ じごと いりょう かんこう ひうよう どうる 生活や仕事、医療、観光に必要な道路をつくり、 橋やトンネルなどの道路施設を管理しているよ!

国土交通省 東北地方整備局は、インフラを整備することで生活を守り、地域の期待に応え、東北の未来をつくります。

# 道路をまなぼう!

# 道路はみんなのくらしにどのように役立っているの?

みんなが行きたいところに自由に移動したり、ものを運ぶことはもちろん、道路には毎日の暮らし に欠かせない大切な役割があります



# 道路にはどんな施設があるのかな?



橋には川の上にかかっ ているもの以外に、道路 や鉄道の上にかかって いるものもあります。



# トンネル

トンネルを掘れば、途中 に山があっても、くねくね した山道ではなくまっす ぐに通ることができます。



行先までの距離や方向 たった。 を示す案内標識や、道 路の種類を示す標識な





安全に道路を通れるよ うに、交差点には信号 があります。



車の運転手が休けいし たり、地元でとれた野菜 やおみやげなどを買うこ とができます。





# 見にいってみよう。~いろいろな橋~

橋は昔から、川などを乗りこえて向こう側へ渡るためにつくられてきました。乗りこえたい場所や長さによって、いろいろな 形があります。この本に出てくる橋や近所にある橋を見に行ってみよう!

### ●いろいろな橋の形



箱など簡単な形の桁を渡した橋です。

この形の橋は16、38、44ページにあるよ▶





三角形の骨組( 🟧 : トラス)や 丸い形( :アーチ)で桁を強くした橋。 橋を長くすることができます。



大きな柱と強力な金属製のロープで桁を 支える橋。とても長い橋を作ることができます。

この形の橋(斜張橋)は23ページにあるより

# ハーケムをまなぼう!

# 川はみんなのくらしにどのようにかかわっているの?

山にふった雨は、やがて集まって川になり、みんなが住む町を通って、海へとながれていきます。 その間の、ダムや川にある施設にはいろいろな役割があります。



川の堤防やダムは、よりたく さんの水を安全に海まで流 して人の命や家、田んぼや畑 などを洪水から守る役割をし ています。



ダムや川では、田んぼに水を送りとどけ たり、みんなが生活するための水を用 意したり、いつも使っている電気をつく るために水を利用しています。



きれいで、親しみやすい川は、みんなの游 び場となったり心をいやしてくれます。ま た、魚や虫たちが生息しやすい川であるこ とも大切です。私たちや様々な生き物のた めに、ダムや川は自然を美しく守り、環境 の保全もしています。



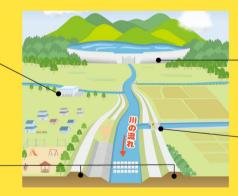
# 川にはどんな施設があるのかな?大雨時に役立つ施設を紹介するよ。

# 排水機場

大雨が降ったときに、ポンプで 水を叶き出す施設。

# 堤防

洪水時に、川を流れる水を安全 に流す施設。



# ダム

洪水から守ったり、生活に必要 な水を供給するために川の水を た 貯めるための施設。

# 水 門

洪水時に川から逆流するのを防 ぐ施設。

# 見にいってみよう。~いろいろなダム~

ダムには、いろいろな形や構造のものがあるよ。代表的なダムの種類を紹介するよ。この本にのっているダムを見にいってみよう!

# 重力式コンクリートダム

コンクリートダムの中で、一番多くつくられて いるダムです。

ダムの重さで水の力を支えています。構から 見ると三角形になっ

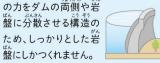
ています。重さを支 えられる硬い地盤に つくられます。



この形のダムは10、11、17、39、45ページにあるよ

# アーチ式コンクリートダム

ダムのかたちがアーチ状にカーブしているダ ムです。ダムの厚さが薄くてすむためコンク リートなどの材料が少なくてすみますが、水 の力をダムの両側や岩



この形のダムは24ページにあるよ▶

### 台形CSGダム

砂れきをセメントで固め台形状 に盛り立てたダムです。

経済的・強 度的な理由 により台形 状になって います。



この形のダムは33ページにあるよ▶

# をまなぼう!

# ② 港はみんなのくらしにどのようにかかわっているの?

私たちの暮らしている日本は、海に囲まれた島国のため、全国には約1,000箇所の みなとがあります。食べ物や洋服、雷気の原料など多くのモノが、みなとを通じて日本に運ばれて

日本からも、いろいろな国のみなとヘモノを運んでいます。こうした外国とのモノのやりとりを"貿易"と ほうだ。 とがます。日本の智易の99.6%(※)は船でみなとを通じて運ばれています。(※)99.6%は重量での比較(データ3用:日本の海連SHIPPING NOW 2023-2024)



港の働きとして、大切なことは、みなとの外側で大きな波があるときでも、みなと の内側では、船がゆれることなく安全にとまって、荷物を積み込んだり、船から降ろ したりできることです。みなとを安全に使えるように、防波堤や岸壁などの整備が



# 港にはどんな施設があるのかな?

# がんべき ■ 防波堤

荷物の積みおろしや、船客の乗り 降りをするために、船がとまる施設

安全に荷物の積みおろしができ るように、海の外からくる波がみ なとの中に入るのを餝ぐととも に、船やみなとの施設を守ってい

船の通路と、安全にとまるための マ域のことで、船底が海の底につ かえないよう、海の深さに合わせ て船が通ることができるように整え られています。

みんなも港を見にいってみよう! 港は12、18、25、34、40、46ページにあるよ ▶







# いっぱんこくどう103ごうおいらせ(あおぶなやま)ばいぱす

# 一般国道103号 奥入瀬(青橅山)バイパス

奥入瀬(青橅山)バイパスは、平成25年度から直轄権限代行として青森河川国道事務所が整 備することになり、現在も工事中の道路です。奥入瀬(青橅山)バイパスが完成した際には、奥 入瀬渓流沿いの自然環境の保全につながります! 奥入瀬渓流の遊歩道をゆっくり歩いたり、 自転車で風を感じたりと楽しみ方は無限大!





# 知っトク情報

まるで自然の博物館!?

実施 10月下旬

グリスロで奥入瀬の自然を感じよう!グ リスロとは電気自動車のことで環境に 配慮した乗り物なんだよ。グリスロに 乗って奥入瀬の音や風を の音や風を 詳細については こちらから→ **ロ**・ドラ

10月下旬の期間、奥入瀬渓流区間を車両通行 止めにしているから、いつもと違う環境で自然の 中を冒険しよう!ルーペ(虫眼鏡)でコケをのぞ

いてみると不思議なものが見えるかも。

●10月の通行止め情報は「奥入瀬エコツーリズムプロジェクト」で検索

料金一最少一時間一





静かな水面に紅葉がうつる様子は一見 の価値ありです! 奥入瀬渓流と一緒に立 ち寄ってみませんか?

青森県十和田市奥瀬蔦野湯 ●十和田奥入瀬観光機構 TEL:0176-24-3006

国土交通省 東北地方整備局 青森河川国道事務所 計画課

### ●TEL:017-734-4529

•MAIL:thr-aomori01@mlit.go.jp •URL https://www.thr.mlit.go.jp/aomori/

アクセス 青森県十和田市奥瀬1-12

車 七戸十和田駅から約60分











体験内容 🥤

-←~いもでよしずのまで、なよがれののよや理率、賞くとサギャッであ: たきこ



昭和35年に建設された目屋ダムの60m下流に再開発事業として計画された多目的ダムで、 平成28年10月に完成した青森県で最大の重力式コンクリートダムです。広大なブナの原生 林で知られる世界自然遺産『白神山地』の青森県側の玄関口に位置しています。国が管理す るダムとしては全国初となる"2017 グッドデザイン賞"を受賞しました。周辺環境と調和する デザインに加え複数の展望場所があります。



**春夏秋冬、地域のイベントと連携し期間限定でライト** アップを行っているよ。ダム下流 "白神が故郷橋" からのライトアップは一見の価値あり!5分ごとに色変化

# 知っトク情報

津軽ダム資料展示室では「ダムカード 風フォトフレーム」の手持ちタイプを無 料で貸出中。お好きな場所でダムと美 しい景色を背景に写真を撮影してオリ ジナルダムカードを作ろう。



体験内容 ダム湖にはり出した通路と

国内最大級の『引っ張りラジアルゲート』を間近で 見学する事ができるよ。ダムの内部を通って下流 側へ出て、ダムを見上げる体験は圧巻!

普段入ることができないダムの内部を探検。

実施 土・日・祝日以外の平日 料金 無料 最少 5名

時間 9:15~11:45/13:15~16:15

●職員が案内しますので、希望日の2週間程度前までにお申し込み下さい。 ● 冬期間は、降雪の影響で夏場の見学コースを変更して対応します。 ●5つのコースを用意しています。お気軽に電話でご相談下さい。



# 周辺情報

"津軽白神湖へスプラッシュ" ~ニシメヤ・ダムレイクツアー~

津軽白神湖を水陸両用バスで遊覧。発着 場所の道の駅「津軽白神」のレストラン で、ボリューム満点"津軽ダムカレー"を ご賞味あれ。

道の駅「津軽白神」内 「(一財)ブナの里白神公社 津軽白神ツアー」 青森県中津軽郡西目屋村大字田代字神田219-1 ●TEL:0172-85-3315

問い合わせ先 国土交通省 東北地方整備局 岩木川ダム統合管理事務所 

- ●TEL:0172-85-3031
- ●MAIL:thr-iwakigawa01@mlit.go.jp ●URL https://www.thr.mlit.go.jp/iwakito/

アクセス 青森県中津軽郡西目屋村大字居森平字寒沢138-2

- 車 ●東北自動車道大鰐弘前ICから弘前市内へ約20分、 弘前市内から約40分
  - ●青森空港から弘前市内へ約40分、弘前市内から約40分








# 浅瀬石川ダム

昭和46年に事業に着手し、18年の歳月をかけて昭和63年に完成した重力式コンクリートダ ム。ダム湖に隣接する『虹の湖公園ふれあい広場』には、無料休憩所やバーベキュー広場、 しゃくやく園、ステージテントやスポーツガーデンなどがあります。自然を満喫しながらレクリ エーションを楽しもう!

体験内容





春夏秋冬、地域のイベントと連携し期間限定でラ トアップを行っているよ。ダム下流"想い出の橋

# 知っトク情報

3D立体映像と

浅瀬石川ダム資料館では「ダムカード風 フォトフレーム」の手持ちタイプを無料 で貸出中。お好きな場所でダムと美しい 景色を背景に写真を撮影してオリジナ ルダムカードを作ろう。

雨が降る大型模型でダムを学ぼう

資料館内とダム堤体内を専門スタッフが

丁寧にご案内してくれるよ。資料館で3D 立体映像などで楽しくダムの仕組みを学

んじゃおう!大型水槽の中ではダム湖に 生息する魚を飼育しているよ。

●見学をご希望の方は1週間程度前までにお申し込みください。

実施 年末年始、12月~3月の土日祝を除く全日 料金 無料 最少 1名



### 林檎と「いで湯」とヤキソバの町

浅瀬石川ダムの位置する黒石市は四季 折々、いろいろな表情をみせてくれるよ。 インスタ映えスポットやグルメ情報など チェックしてみてね。

一般社団法人 黑石観光協会

青森県黒石市緑町1-187 ●TEL:0172-52-3488

国土交通省 東北地方整備局 岩木川ダム統合管理事務所 浅瀬石川ダム管理支所

〒036-0404 青森県黒石市大字板留字杉の沢2

●TEL:0172-54-8782

MAIL: thr-iwakigawa01@mlit.go.jp
•URL https://www.thr.mlit.go.jp/iwakito/

アクセス 青森県黒石市大字板留字杉の沢2



バス 弘南鉄道黒石駅から弘南バス温川線(板留経由)で約30分





八戸港は青森県の南東に位置しており、八戸漁港をはじめ、工業港、国際貿易港としての 役割も持つ、青森県内最大規模の港湾です。もともとは鮫浦港と呼ばれ好漁場として栄え ていましたが、昭和4年に八戸港に名称が変更され、昭和7年には商港整備が始まりまし た。さらに重工業の進出が始まり、重要港湾指定の後、新産業都市に指定され、北東北の 国際物流拠点としてさまざまな方面で発展してきた港です。

# 知っトク情報

ウミネコの繁殖地として国の天然記念 物に指定されている蕪島付近では、時 期によってはウミネコが飛び交う大迫 力の景色を見ることができるかも?





### 館鼻岸壁朝市

3月~12月の毎週日曜日の早朝 から開催され、全長約800m、 300店が並ぶ巨大朝市。おいし いものがいっぱい!

### 八戸漁港館鼻地区岸壁

青森県八戸市新湊3 ●TEL:070-2004-6524

# 港湾業務艇に乗船し、防破堤やコン

体験内容

テナの荷役作業を見学しながら八戸 港を見学できます。

実施 随時(船の修理などで行えない期間あり)

料金 無料 最少 5名

八戸港を海上から見学!

時間 平日9:30~16:00(12:00~13:00を除く)

●乗船人数は最大10人(大人)までです。それを超える場合は、2班に分けて 果能入数は取入し入(人人)までです。それを超える場合は、250 見学してもらうこともできます。申し込みの際にご相談ください。 ※申し込みは予定日の1ヶ月前までにご連絡ください。





問い合わせ先 国土交通省 東北地方整備局 八戸港湾・空港整備事務所 企画調整課 〒031-0071 青森県八戸市沼館4-3-19

●TEL:0178-22-9397 ●MAIL:pa.thr-i-hachinohe@mlit.go.jp •URL https://www.pa.thr.mlit.go.jp/hachinohe/

車 JR本八戸駅から約10分

アクセス 青森県八戸市沼館4-3-19





# ダムを巡って東北の「ダムカード」

ダムカードは、ダムをより詳しく知ることのできるカード。表面にはダムの写真、裏面には型式や もくてき、ちょういち、ようりょう けんせつ ぎじゅつ 目的、貯水池の容量、建設技術などの情報のほか、マニア好みのトリビアも満載。

全部集めて「ダム図鑑」を作ろう!

岩手県

四十四田ダム

御所ダム

た 世瀬ダム

浅瀬石川ダム 青森県

秋田県

森吉山ダム

湯田ダム・ 湯田貯砂ダム

成瀬ダム 

> ゅるせ 鳴瀬川ダム 宮城県

福島県













湯田ダム











冬場に積もった雪解 け水によりダム湖貯水











# 建設中

M

山形県

習上川ダム

三春ダム

# ダムの目的や型式はごれらの記号を組み合わせて記載していますり

# ■ダムの目的

F:浜浆調節 N:河川の正常な I:工業用水

位が上昇するため、水位維持のため5月 上旬頃までダムから放流を行います。 桜の開花と、ダム放流が同時に見ら れる時期となっていて、その迫力ある放

水と美しい桜の景色は見ごたえあり!

流量の維持 A:かんがい

G :重力式コンクリートダム HG:中空重力式コンクリートダム R :ロックフィルダム

A :アーチ式コンクリートダム MB: 可動堰 GA: 重力式アーチダム

CSG:台形CSGダム

ここに奉げているのは国土交通者が管理・建設中のダムです。このほか県などが管理するダムでもカードを配布するところがあります。 詳しくはこちら→http://www.mlit.go.jp/river/kankyo/campaign/shunnkan/damcard82.html









# 四十四田ダム

ダムは山奥に設置されている事が多いですが、四十四田ダムは市街地から近くバスの便も良 い場所にあります。広報施設の"ものしり館"が隣接しており、ダムの情報以外にも子どもがダ ムを身近に感じられるようなコーナーも設置しています。施設入り口は段差が無く、身体障害 者駐車場(人にやさしい駐車場)・ユニバーサルトイレも設置しており、みんながご利用しやす い施設です。





# \*\*\* 知っトク情報

ダム見学

できます。

ダム周辺で採集した松ぼっくりや流木 を活用した板材を使ったクラフトコー ナー、ダムオリジナルの塗り絵、パズル コーナーや組み合わせて自作できるダ ムカードなどがあるので、いろいろ作っ て楽しもう!

スタッフによる説明案内は、平

日・団体のみを対象に実施して

います。2週間前までに申込をお

願いします。見学時間に合わせ

てダム天端通路、ダム内部(監査 廊)、四十四田発電所等が見学





岩手県制百年を記念して昭和55年 (1980年)10月に開館した総合博物館。 ここからの岩手山の眺めは最高!

岩手県盛岡市上田字松屋敷34 ●TEL:019-661-2831

### 問い合わせ先

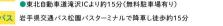
国土交通省 東北地方整備局 北上川ダム統合管理事務所 管理第二課 〒020-0123 岩手県盛岡市下厨川字四十四田1

●TEL:019-643-7972

MAIL:thr-kitakato01@mlit.go.jp
•URL https://www.thr.mlit.go.jp/kitakato/

アクセス 岩手県盛岡市下厨川字四十四田1

●東北自動車道盛岡ICより約20分 ●東北自動車道滝沢ICより約15分(無料駐車場有り)





体験内容

実施 通年 料金 無料 最少 2名 時間 9:00~16:30 (計) (1)



ー←。そよそフ見を耐拭なや熱されまびきて予問率OEdkのでま効果(J/イー×Edal Sこと/ソ緊は最でま画歌)最激弱・J緊番ーで界世:たさこ



# 思惟大橋・思惟花笑み大橋

2つの橋がかかる深い谷は「辞職坂」と呼ばれる急坂で、その昔、田野畑村に赴任してきた役 人があまりの深さに"辞職を決意して村に辿り着くことなく帰ってしまった"という言い伝えが あるほどです。橋から谷底まで深さは120mを超え、全国有数の高さを誇ります。古くから交 通の難所となっていましたが、国道45号と三陸沿岸道路により難所が解消され、地域の生活 や三陸沿岸の物流を支えています。



限性大橋の北側には駐車場があります。近くの展室 

# シャートク情報

橋の散策や思惟大橋コミュニティ公園 で遊んだ後は道の駅で休憩しよう。牛 乳やソフトクリームがおすすめ!



# 体験内容

### 思惟大橋、 思惟花笑み大橋の高さを体感

橋の下から2つの橋を見上げて工 事の大変さや橋の規模感を体感し てね!

実施 平日 料金 無料

最少 町内会、会社、学校など 各種団体単位でお申し込み下さい

時間 9:00~17:00 見学は無料ですが、現場までの交通費、傷害保険加入料などは、 お申し込みされる方が、ご負担下さい。



# 周辺情報



高さ200mの断崖絶壁の景色を 楽しめるよ。北山崎断崖クルーズ

北山崎ビジターセンター 岩手県下閉伊郡田野畑村北山129-10 ●TEL:0194-33-3248

問い合わせ先 国土交通省 東北地方整備局 三陸国道事務所 総務課 〒027-0029 岩手県宮古市藤の川4-1

●TEL:0193-62-1711

●MAIL:thr-sanriku01@mlit.go.jp ●URL https://www.thr.mlit.go.jp/sanriku/

アクセス 岩手県下閉伊郡田野畑村菅窪



車 三陸沿岸道路田野畑南ICまたは田野畑中央ICから約5分











# きんしゅうこおおたき(ゆだちょさだむ)

# 錦秋湖大滝(湯田貯砂ダム)

錦秋湖大滝は、湯田ダムの水位が低下する7月~10月上旬の間、ダム湖内にある貯砂ダムか ら落ちる水がカーテンのようになって現れる滝です。全国でも珍しく、滝の裏側を通ることがで き、飛び散る水しぶきやその音の迫力に圧倒されます。暑い季節は、涼を求め訪れる方に好 評です。同時期夜間は、2020年日本夜景遺産に認定された「錦秋湖大滝ライトアップ」を実 施しています。





知っトク情報

体験内容

毎年7月下旬頃に行う錦秋湖大滝サ マーLIGHTフェスティバルでは、七色の ライトアップ、滝の中の歩行体験、船で

の湖上体験、釣り体験、天 然クワガタ抽選会、薪割り 体験等、多彩な無料体験 を実施しているよ。

流木に気軽に親しめる場として、

親子連れに人気がある「流木に

棲むカブトムシの幼虫採取会」を

実施 5月~6月頃の2日間 料金 無料

実施時期・時間帯などについて、季節によって変更の可能性があります。

カブトムシ採取会

実施。





# 周辺情報

# 色とりどりのあやめ園

錦秋湖大滝(湯田貯砂ダム)と隣接して いる錦秋湖川尻総合公園のあやめ園で は、7月上旬から中旬にかけて、30種類以 上、約12万本の色とりどりのあやめが咲 いてとってもきれい!

錦秋湖川尻総合公園 あやめ園

岩手県和賀郡西和賀町川尻41地割34-2 ●TEL:0197-81-1135(西和賀町観光協会)

問い合わせ先

国土交通省 東北地方整備局 北上川ダム統合管理事務所 湯田ダム管理支所 〒024-0341 岩手県和賀郡西和賀町杉名畑44地割162-15

MAIL:thr-kitakato01@mlit.go.jp

URL http://www.thr.mlit.go.jp/kitakato/101event/yu\_event.html

アクセス 岩手県和賀郡西和賀町川尻41地割34-2



車 ●秋田自動車道湯田ICから約10分(湯田貯砂ダム・錦秋湖大滝まで) ●秋田自動車道北上西ICから約15分(湯田ダムまで)



現在地からの経路



# 釜石港 湾口防波堤

釜石港 湾口防波堤は津波被害から人々を守ると共に、港内の波を穏やかにするために整備 された総延長1,960mの湾口防波堤です。2011年に発生した東日本大震災で、多くの被害が でたものの、現在では復旧され、湾口防波堤の背後地域では高機能コンテナ荷役機械「ガン トリークレーン」の供用、東北横断自動車道釜石秋田線及び三陸沿岸道路の全線開通といっ た物流機能の発展が進んでいます。



釜石港 湾口防波堤の最大水深は63mもあり、全身 48.5mの釜石大観音がすっぽり入るほどの深さ。釜 石大観音の上から湾口防波堤を見ることで、湾口防波 是の規模の大きさを実感出来るよ。

# 知っトク情報

釜石大観音からは釜石港を見渡すこ とが出来るよ。視界を遮るものがない 展望台からは世界で一番深い防波堤 としてギネス世界記録に登録されてい る湾口防波堤を見ることが出来るよ。





# 周辺情報

### 日本でも数少ない 鉄に関する博物館

日本でも数少ない鉄に関する博物館で、 橋野鉄鉱山の三番高炉を原寸大で再現 し、マルチイメージスクリーンで紹介する シアターは必見し

鉄の歴史館

岩手県釜石市大平町3-12-7 ●TEL:0193-24-2211

### 問い合わせ先

湾口防波堤 国土交通省 東北地方整備局 釜石港湾事務所 〒026-0011 岩手県釜石市港町2-7-27

●TEL:0193-22-9118 ●MAIL:pa.thr-i-kamaishi@ki.mlit.go.jp URL https://www.pa.thr.mlit.go.jp/kamaishi/

釜石大観音 明峰山石応禅寺 〒026-0002 岩手県釜石市大平町3-9-1

●TEL:0193-24-2125 ●FAX:0193-22-0724 ●URL https://kamaishi-daikannon.com/

アクセス 釜石大観音:岩手県釜石市大平町3-9-1

車 釜石自動車道釜石西ICから約20分

バス 岩手交通釜石大観音停留所から徒歩約11分



### いのちをつなぐ未来館

東日本大震災の出来事や教訓を後世 に伝え、次世代を担う子どもをメイン ターゲットにした防災学習を推進する 拠点施設。



岩手県釜石市鵜住居町4-901-2 ●TEL: 0193-27-5666

# 石最街 港大を 湾水守 口深る 9

# 東北「道の駅」マップ

いわて北三陸

あ・ら・伊達な道の駅

ドライブに欠かせない「道の駅」。休憩スポット としてだけではなく、その土地ならではのショッピ ングや飲食を楽しんだり、思いっきり体を動かして リフレッシュしたりと、活用のしかたは自由首在。

東北の「道の駅」の一例を紹介します。

### 秋田県 **東施市**

# おが

JR男鹿駅や船川港からのアクセスも便利な 道の駅。物産館の目玉は漁師直送の鮮度抜 群な魚介類。質は魚種が最も豊富でサザエ や岩ガキ等も入荷されます。併設の「おが ジェラート」では四季折々のジェラートを堪能 でき、オガーレ構造コーナーでは、「勇鹿麓タ ラのフィッシュカレー」などの冷凍自販機 「キッチンウマイーヌ」が設置され、電子レン ジもあるので24時間その場で第歳のうまい 物を楽しめます。

路線名/県道59号 所在地/秋田県男鹿市船川港船川字新浜町1-19 TEL / 0185-47-7515

# 山形県

# やまがた蔵王

2023年12月3日にオープン。山形のグルメや 地域の特産品、伝統、文化などまるごと楽し める施設となっています。注目の車中泊ス ペース、手ぶらで芋者会が楽しめる芋者広場 などのイベントスペース、おむつや離乳食の 自動販売機もあり、小さいお子様のいるご家 庭でもゆっくりとお過ごしいただけます。

路線名/国道13号 所在地/山形県山形市表蔵王79-1 TEL/023-676-6868

福島茨養堂IC近くのフルーツライン売いに 位置しており、農産物直売所では地元の筍 な農産物や特産物を販売しています。地産 地消にこだわったメニューがあるレストラン やフードコート、発展を気にせずにお子様が 遊ぶことのできる屋内遊び場やレンタルサイ クル、ドッグランなどの設備も揃えています。

所在地/福島県福島市大笹生字月崎1-1 TEL/024-572-4588

### なみえ 浪江町

やまがた蔵王

町の復興のシンボルとしての使命を持って 誕生した道の駅。浪江町名物の「なみえ焼き そば」や請戸漁港直送の海の幸など浪江の グルメを堪能できるフードコート、道の駅とし ては全国初の「無印良品」も登場し、陶芸体 験もできるバラエティ等かな店舗が集まって います。全国初のポケモンの公園「ラッキー 公園」やキッズスペースも設備しているので ご家族で一日楽しむことができます。

路線名/国道6号、114号 所在地/福島県双葉郡浪江町大字幾世橋字知命寺60 TEL/0240-23-7121

最寄りの

「道の駅」で

## 東北「道の駅」連絡会事務局

# 東北「道の駅」スタンプブック

お求めください。

●「道の駅」を楽しみながら、スタンプラリーに参加しよう! ●協賛の「道の駅」で使えるおトクな割引クーポン付き

# 青森県

# しちのへ

東北新幹線・七戸十和田駅から徒歩5分。七 戸町を中心とした地域の特産品を扱う物産 館、生産者が野菜や加工品を出荷する産賃 七彩館、バラや季節の花を扱う花き展示館、 七戸町周辺の情報が収集できる道路観光情 報館の四館からなり、四季を通して楽しめま す。非常時には、自家発電設備と受水槽によ り概ね3日間の停電に対応し、防災拠点とし ての役割も指います。

路線名/国道4号 所在地/青森県上北郡七戸町字荒熊内67-94 TEL/0176-62-5777

### いわて北三陸 久慈市

北東北初!ポケモン遊点を楽しめる「イシツ ブテ公園 |が屋外イベント広場内にありま す。三陸沿岸道路久慈北ICを降りてすぐの 道の駅。ガソリンスタンドを併設し、久慈広域 (久蒸市、洋野町、野田村、普代村)の特産品 がずらりと発ぶ差貨、海・山の幸を味わえる フードコート、広々とした屋内キッズスペース があり、子供から大人まで楽しめます。

路線名/国道45号 所在地/岩手県久慈市夏井町鳥谷第7地割3-2 TEL / 0194-66-8830

# 女川町

# おながわ

常城県初のエリア型道の駅。「シーパルピア 女川「地元市場ハマテラス」「女川町まちな か交流館「女川町たびの情報館ぶらっと」 の一帯が、道の駅「おながわ」として登録され ました。道の駅からすぐ近くの海岸広場「マッ シュパーク女川」では彩り豊かな遊具があり、 海から遊びに来た生き物たちをイメージした 「遊べるアート」で遊び方は無限大です。

路線名/国道398号 所在地/宮城県牡鹿郡女川町女川2-66 TEL/0225-24-8118

# あ・ら・伊達な道の駅

年間300万人以上が来館する道の駅。農産 物直売所や特産品、姉妹都市の物産販売 コーナー、来館のお客様に大人気のバイキン グ、さらには地域のイベント情報等を館内で 常時発信しています。毎週末には熱気球係 留体験搭乗が開催され、世界農業遺産に認 定された「失鱗耕土」を上空から眺めること ができます。

路線名/国道47号

所在地/宮城県大崎市岩出山池月字下宮道下4-1 TEL/0229-73-2236







# 石巻地区かわまちづくり

古くから川湊(かわみなと)として発展してきた石巻市・旧北上川河口部は、先の東日本大震災で 大きな被害を受けました。震災後、国の堤防整備に合わせ石巻市や住民の方々を含めて「かわ」 と「まち」が一体となったあらたな空間を造り、令和5年3月末に完成しました。水辺からにぎわいを 創出する発信拠点として、日常の暮らしで利用する事はもちろん、休日などは様々なイベントや催し 物などが多く行われ、市内外や県外から人が集う石巻市観光のあらたな拠点となる地区です。



### 親子で学ぶ 防災の大切さ

地元の石巻日日新聞社が、東日 本大震災直後の2011年3月12 日~17日に、被災した市民に情 報を伝えるため避難所に張り出 した手書きの壁新聞(合計7枚) のほか、当時の地域の写真など を展示しているよ。

震災伝承施設 絆の駅 石巻ニューゼ 宮城県石巻市中央2-8-2 A棟1B ●TEL:0225-98-7323

# 知っトク情報

カヌー体験

JR石巻駅からこの場所までは『石巻マンガロード』 となっていて、マンガ家・石ノ森章太郎が手がけた 様々なキャラクターたちがモニュメントとなって出 迎えてくれるよ。途中にはおいしい料理のお店や、 思わず写真を撮りたくなるフォトスポット、温かく出 迎えてくれる街の人たちなど、魅力がいっぱい!

旧北上川では付近でのカヌー体験をする

ことも出来るよ。普段は中々見ることが出来

ない水面側から石巻のあらたな街並みや 川の風景を眺めて楽しめるよ♪

実施 通年 料金 大人:6,000円~子ども(小・中学生)5,000円~

最少 2名 時間 9:00~15:00の間の2~3時間程度

●体験には事前申し込みにて実施時期、実施場所の確認が必要です。 ・実施する箇所や時間帯は安全面なども考慮して、限定や変更をさせて頂く場合が ありますので、あらかじめご予察のし、申込み上で下さい。 申込み先・NPO法人ひたかみ水の里 TEL: 080-6000-8855 E-mail:mizunosato@ij9.so-net.nejp

体験内容





# 萬画の国・いしのまきへようこそ 北上川河口の中瀬に位置する、宮城県出身

のマンガ家・石ノ森章太郎の作品世界を体 験できるマンガミュージアム。貴重な原画の 展示をはじめ、作品ごとにコーナーが設け られ、さまざまな仕掛けや趣向を凝らした 展示物がいっぱい! 石ノ森萬画館



宮城県石巻市中瀬2-7 ●TEL:0225-96-5055

国土交通省 東北地方整備局 北上川下流河川事務所 流域治水課 〒986-0861 宮城県石巻市蛇田字新下沼80

●TEL:0225-95-0194

MAIL:thr-742chosa01@mlit.go.jp
•URL https://www.thr.mlit.go.jp/karyuu/

アクセス 宮城県石巻市中央2丁目

車 三陸自動車道石巻河南ICから一般道約10分

仙台駅前(エデン前21番のりば)から石巻駅までミヤコーバス約70分 石巻駅から徒歩約12分

電車 仙台駅から石巻駅 JR仙石線約90分(JR仙石東北ライン約60分) 石巻駅から徒歩約12分





← いなたよしずの式で、ななるな割れ付はしご熱影終サな。でまいててなる大量北東でm08 にも見聞支大量 
・ 果終②: た式こ



# 閖上地区かわまちづくり

港町として栄えてきた名取市閖上地区・名取川河口部は東日本大震災で大きな被害を受けました。震災 後、堤防整備に合わせ、名取市や住民の方々を含めた、地域復興を目指すまちづくりと、水辺のふれあい が一体となった、「閖上地区かわまちづくり」を整備し、令和5年3月に完成しました。にぎわいのある憩いの 場として、年間を通した様々なイベントが行われ、市内外から人が集う観光の新たな拠点となる地区です。



震災を学んで、防災学習

# ジャットク情報

かわまちてらす閖上では、新鮮な海鮮 丼やスイーツ、こだわりのカレーやラー メンなど、おいしいものがいっぱい!笹 かまぼこを自分で焼いて食べる体験も できるよ。

かわまちてらす閖上 HP https://kawamachi-terasu.jp/

https://www.facebook.com/kawamachiterasu/



東日本大震災の記憶と教訓を後世に伝 え、防災意識を高めるための施設。水圧 体験ドアなど防災学習ができるスペース で震災を学ぼう。入場料無料。

名取市震災復興伝承館 宫城県名取市閖上東1-1-1 ●TEL:022-393-6520 •URL https://www.natori-denshoukan.jp/

ゆりあげ周遊船で クルージング体験

①貞山運河コース:貞山運河を通って、ゆりあげ港 朝市やサイクルスポーツセンターに向かうコース ②名取川遊覧コース:かわまちてらす閖上の周 辺をゆったり遊覧するコース

実施 ①5月~10月の日曜日·祝日 ②5月~10月の日曜日·祝日 25月~10月の土曜日・日曜日・祝日 料金 ②一律500円

最少 各コース定員10名 時間 ①10:30~12:00 ②土曜日10:00~16:00、日曜日・祝日13:00~14:00

●悪天候や潮位の状況により、運休や運航時間等の 内容が変更となる場合があります。 ●問合せ先: 名取市商工観光課 観光振興係 022-724-7149







問い合わせ先 国土交通省東北地方整備局仙台河川国道事務所

〒982-8566 宮城県仙台市太白区あすと長町4-1-60

●TEL:022-248-4135

•MAIL:thr-sendai01@mlit.go.jp •URL https://www.thr.mlit.go.jp/sendai/

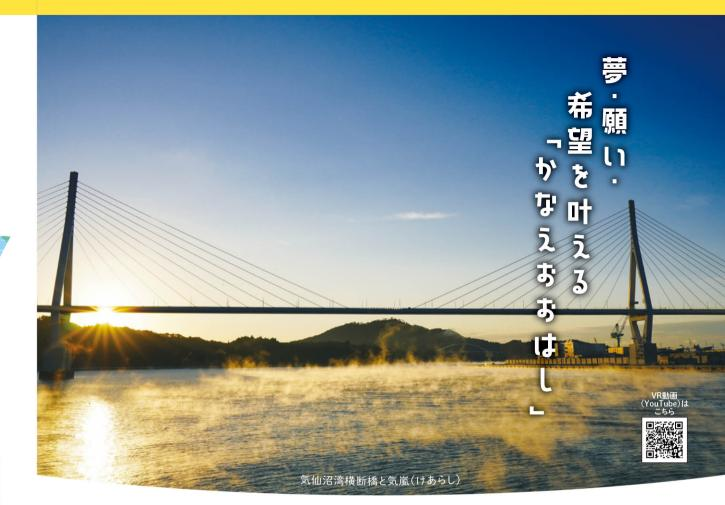
アクセス 宮城県名取市閖上1-6-14



車 仙台東部道路名取ICから車で約5分 ベス JR名取駅から乗合バス「なとりん号」で約20分



照 5



さんりくえんがんどうろ けせんぬまわんおうだんきょう



# 三陸沿岸道路 気仙沼湾横断橋

東日本大震災からの早期復興に向けたリーディングプロジェクトとして、国 土交通省が整備を進めてきた復興道路「三陸沿岸道路」の気仙沼湾を横 断する橋長1,344mの橋梁です。この橋は、気仙沼湾を通過する船や養殖 場の障害とならないよう海上部を680mの「斜張橋」で横断しており、東北 では最大規模の「斜張橋」となります。

# 知っトク情報

気仙沼湾横断橋展望スポットから迫力 のある「斜張橋」全体が間近に見渡せ て、夜にはライトアップも実施され幻想 的な橋が見られるよ。

※写真は空から撮影したものです。



# 体験内容

気仙沼湾横断橋と 大島大橋を同時に眺めることが 出来る絶景スポット

気仙沼市内の蜂ヶ崎にある防潮堤に整備 された展望台で、多数の漁船の係留風景 や気仙沼湾横断橋と気仙沼大島大橋の 両方を眺望できるフォトスポット。





●住所:宮城県気仙沼市大浦212-2 ●アクセス:車(仙台方面から)三陸自動車道浦島大島|Cから約2分 (宮古方面から)三陸自動車道気仙沼鹿折|Cから県道大島浪板線を通り約3分 ●問合せ先:気仙沼市観光推進機構の226-22-4560



気仙沼市東日本大震災遺構 伝承館

被災した宮城県気仙沼向洋高校の校舎 に伝承館を加えた施設。当時の学校の状 況がわかるよ。

気仙沼市東日本大震災遺構・伝承館 宫城県気仙沼市波路上瀬向9-1 ●TEL:0226-28-9671

問い合わせ先

国土交通省 東北地方整備局 南三陸沿岸国道事務所 工務課 〒026-0301 岩手県釜石市鵜住居町第13地割1-4

●TEL:0193-29-1626

MAIL:thr-minamisanriku01@ki.mlit.go.jp URL https://www.thr.mlit.go.jp/minamisanriku/kengaku/

アクセス 宮城県気仙沼市大浦212-2

●(仙台方面から)三陸自動車道浦島大島ICから約2分 ●(宮古方面から)三陸自動車道気仙沼鹿折ICから 県道大島浪板線を通り約3分





# 鳴子ダム

昭和32年10月、初めて日本人のみの手で造られたアーチ式コンクリートダム。北上川水系 江合川にある鳴子ダムは、平成28年に土木学会から「選奨土木遺産」に認定されました。ま た、世界農業遺産である米どころ「大崎耕土」に水を供給しています。洪水調節、かんがい 用水、発電を担う多目的ダムです。



# 知っトク情報

雪解け水でダム湖を満水に し、春だけ見ることができる「す だれ放流」をVRで体験できる 設備を準備中。





# ■ 周辺情報

荒雄湖畔公園

キャンプ場やテニス、スナッグ ゴルフ場などがあり、水辺の自 然もここで満喫!

荒雄湖畔公園 宮城県大崎市鳴子温泉鬼首 ●TEL:0229-86-3455

### 鳴子ダムの歴史を学ぼう

管理所1階にある展示室では、ダム の歴史や利用目的、自然環境などを 学ぶことができるよ。

実施 12/29~1/3休館 料金 無料

最少 一

●ダム天端:8:00~17:00 (11月中旬頃~翌年春まで、積雪が観測された場合は閉鎖いたします)





問い合わせ先 国土交通省東北地方整備局鳴子ダム管理所 〒989-6806 宮城県大崎市鳴子温泉字岩渕2-8

●MAIL:thr-naruko01@mlit.go.jp ●URL https://www.thr.mlit.go.jp/naruko/

アクセス 宮城県大崎市鳴子温泉字岩渕2-8

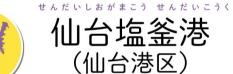
車 東北自動車道古川ICから約45分

バス JR鳴子温泉駅から約10分 大崎市営バス鬼首線「鳴子ダム前」下車 タクシー JR鳴子温泉駅から約7分









仙台塩釜港(仙台港区)は、戦後の高度経済成長期に工業開発を目的として 造られた掘り込み港湾です。1971年に開港し、2021年に開港50周年を迎え ました。普段は多くの貨物船が往来し、コンテナや自動車などさまざまな貨物 が積み下ろしされています。外国の大きな貨物船が大海原をすべるように行 き来する風景は、多くの人を惹きつけます。今後も東北の発展を牽引する東 北唯一の国際拠点港湾としての役割を果たしていきます。

# 知っトク情報

仙台港中央公園の展望台からは、仙台 港が一望でき、たくさんの貨物が積み下 ろしされる様子は、他では見られない光 景。公園には釣りの出来る広場もあり、 家族でも楽しめるよ。



# 体験内容

### 普段は入れない 仙台港を探検しよう

港湾業務艇に乗船し、仙台港に入港して いる様々な船や港の施設を海上から見学 しよう。

実施 随時(1ヶ月前までに申し込み)

料金 無料 最少 特になし(但し、団体で)

時間 9:30~16:00

●乗船人数は最大15名迄となります。天候や港湾業務艇の運航状況等により、 お申込みいただいても対応出来ない日もあります。



# 周辺情報

海と人、水と人との、 新しい「つながり」をうみだす水族館

豊かな三陸の海などの日本のうみ、世界 中の個性的な生きもの、東北最大級のイ ルカ・アシカのパフォーマンスなど楽しい こといっぱい!

仙台うみの杜水族館 宮城県仙台市宮城野区中野4-6 ●TEL:022-355-2222

国土交通省 東北地方整備局 塩釜港湾·空港整備事務所 企画調整課 〒985-0843 宮城県多賀城市明月1-4-6

●TEL:022-362-9512 ●MAIL:pa.thr-i-shiogama@ki.mlit.go.jp URL https://www.pa.thr.mlit.go.jp/shiogama/

アクセス 宮城県多賀城市明月1-4-6



車 仙台東部道路仙台港北ICから約10分





# 国営みちのく杜の 湖畔公園

蔵王連峰を望む釜房湖のほとりに、広大な敷地と豊かな自然を生かして設置 された、東北で唯一の国営公園。四季折々の花々や緑が美しく、市民の憩い の場として親しまれています。のんびりお弁当を広げる家族連れや、体を動か して遊ぶ子供たちの歓声で、一年を通じて賑わいます。東北の古民家巡りや クラフト作製、農作業体験など様々な体験プログラムが用意され、子供から大 人まで楽しめます。

# ション知っトク情報

「わらすこひろば」で大きな遊具で遊べ るよ。ほかにも工作体験、お野菜収穫体 験、ヤギ・ひつじふれあい体験などいろ いろチャレンジしてみよう。



●大人(15歳以上)/一般450円 団体290円 2日間通し券500円 ●子供(中学生以下)/無料

●シルバー(65歳以上)/一般210円 団体210円 2日間通し券250円



みちのく公園管理センター

〒989-1505 宮城県柴田郡川崎町大字小野字二本松53-9

●TEL:0224-84-5991 ●FAX:0224-84-5992

アクセス 宮城県柴田郡川崎町大字小野字二本松53-9

車 仙台駅から国道286号経由で約50分

バス 仙台駅から秋保温泉経由で約70分





園内の草花や生き物を ガイドと観察しよう

子で自然に親しもう!

森の楽校で里山体験

実施 要確認

里山の管理作業や木工工作体験が

できたり、森の中で遊んだりできるよ

料金 要確認

園内の草花、小川の水生生物、夏の

ホタルなどの観察会を随時開催。親

実施 4月~12月(要確認) 料金 要確認

オートキャンプ

に大自然を満喫。

道具やキャンプ経験がなくても手軽

実施 4月~11月 料金 サイトや利用施設 により異なる

古民家でみちのく妖怪めぐり

東北6県から移築した古民家に

妖怪がかくれているよ。顔出しパ

実施 11月中旬~2月(要確認)

料金 無料 最少 1名

時間 9:30~16:00

ネルも大人気。

# 

COLUMN vol.3

# 「国営追悼・祈念施設」とは、

『東日本大震災による犠牲者への追悼と鎮魂や、震災の記憶と教訓の後世への伝承とともに、国内外に向けた復興に対する強い意志の発信の ため、国は、地方公共団体との連携の下、岩手県陸前高田市、宮城県石巻市及び福島県双葉郡浪江町の一部の区域に、国営追悼・祈念施設 (仮称)を設置する。』という閣議決定を受けて、地方公共団体が整備する復興祈念公園の中に、国が整備した中核的施設です。

県 名	しょざいち 所在地	bttophilips 施設名称	備考
岩手県	陸前高田市気仙町字土手影180番地	高田松原津波復興祈念公園	令和元年9月22日一部開園 (令和3年4月1日全面開園)
営城県	石巻市南浜町2丁目1-56	石巻南浜津波復興祈念公園	<sup>*1.</sup> 令和3年3月28日開園
福島県	漁江町大字中浜地内	福島県復興祈念公園	整備中 整備中 (令和3年1月4日一部利用開始)

# 高田松原 津波復興祈念公園

●開園時間 9:00~18:00(4月~9月) 9:00~17:00(10月~3月)

●休 園 日 年中無休

●入園料無料

●電話番号 0192-22-8911

●URL https://takatamatsubara-park.com/





# 石巻南浜

# 津波復興祈念公園

●開園時間 9:00~18:00(4月~9月) 9:00~17:00(10月~3月)

●休 園 日 年中無休

●入園料 無料

●電話番号 0225-98-7401

•URL https://ishinomakiminamihama-park.jp/





# 福島県 復興祈念公園



●利用時間 平日 9:00~16:00

●電話番号 0224-84-6211

●URL https://www.thr.mlit.go.jp/ m-park/memorial\_park/fukushima.html



見晴台(仮設)

津波高さ標示柱

/ 高さT.P.+16.5m 見晴台に設置







# 震災伝承って?

# 「まなぶ」

受け継がれてきた、 過去の震災の経験、 記憶、記録をまなぶ

# 「そなえる」

次に同じような震災が 起こっても、被害が いさくなるように準備

ひがし に ほん だい しん さい 「東日本大震災」

2011 (平成23) 年3月11日、たいへん おお じ しん 大きな地震がありました。 この地震 さ5 ほく ち ほう たい へいようおき じ しん で 東北地方太平洋沖地震」、地震・ さかい ひがしに ほんだいしんさい 津波でおこった災害を「東日本大震災」

# 震災から学んだことを といいます。 **未来へつたえる**。

「つたえる」

今を生きる私たちが、

「自分にも起きるかもしれない」と思って考えてみよう!



「津波石碑」や「伝承館」などを通して、防災に関する「まなび」や「そなえ」を日本だけではなく世界中に発信し、東日本大震災を 忘れず伝え続けていく取り組みをしているよ。



てんしょうかん しっさい ひさい とう じ えいぞう しゃしん とお しんさい まな ※「伝承館」・・・実際に被災したものや当時の映像・写真などを通して、震災を学ぶことができるところ











# 震災伝承施設

下の図を見てみよう!たくさんの震災伝承施設があるね!



# 3.11 伝承ロード とは 未来へ伝える教訓で結ばれた伝承の道

震災伝承ネットワーク協議会





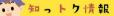


みずさわだいにさぼうえんてい ぼるだりんぐうぉーる

# 水沢第2砂防堰堤 ボルダリングウォール

日本一深い湖「田沢湖」、人気温泉地の「乳頭温泉郷」やフリースタイルスキー WORLD CUP が開催された「たざわ湖スキー場」、素晴しい眺望と北日本一といわれる数百種の高山植物 の宝庫である「秋田駒ヶ岳」を擁するリゾート地である田沢湖高原で楽しめる砂防施設を活用 した国内初のボルダリングウォールです。





ボルダリング体験

実施 5月下旬~11月中旬

砂防ダムの壁面に設置され

たボルダリングウォールでの ボルダリング体験

料金 無料 最少 - 時間 -

ボルダリングウォールは一般的な垂直に上る タイプではなく、横方向に横断(トラバース)す る約30mのコースでIFSC国際公認ルートセッ ターによる本格的なコース設定。難易度の異 なる初級・中級・上級の3コースあり、体力や 筋力に応じてコースを選んで楽しめるよ。





### 土石流からリゾート地を守る 砂防事業を学ぼう!

火山・土砂災害等の学習及び広報施設として、小 学生から大人までを対象とした防災学習が行わ れているよ。温泉のほか、秋田駒ヶ岳の情報満載 のコーナー(秋田駒ヶ岳情報センター)も便利!

秋田県仙北市田沢湖生保内字駒ヶ岳2-16 ●TEL:0187-46-2681(秋田駒ヶ岳山系砂防出張所)

田沢湖スポーツセンター

〒014-1201 秋田県仙北市田沢湖生保内字下高野73-75

●TEL:0187-46-2001 ●FAX:0187-46-2003

●MAIL:HP内に問い合わせフォーム有り ●URL https://www.tazawako-sports.com/

アクセス 秋田県仙北市田沢湖生保内字下高野73-75

車 田沢湖スポーツセンターより車で約5分





◆・ままいまごと高とは世界一の強強としな最新技術が活用されています。完成すると台形CSG式ダムでは世界一の高さに起います。



# 遊佐象潟道路

日本海沿岸東北自動車道は、新潟県新潟市を起点として新潟県・山形県・秋田県沿岸部の主 要都市を経由し、東北道小坂JCTを経て青森県青森市に至る延長約330kmの高規格道路で す。遊佐象潟道路は、日沿道の一部で、山形県の遊佐町から秋田県にかほ市に至る延長17.9 kmの自動車専用道路で、平成25年5月に事業化されました。当事務所では、山形県境~象潟 ICまでの延長9.9kmの整備を担当しています。



# 周辺情報

# 知っトク情報

たくさんの建設機械が動いているよ。タ イミングが合えば試乗(作業体験)可 能。また、橋梁上部工工事で上空のヤー ドを見学できるよ。(空から地上を見下 ろせそう!)



### 道路工事の現場体験

- ●建設車両への試乗
- (掘削作業・盛土作業を体験)
- ●橋梁上部工の現場見学 (空中作業ヤードを見学)

実施 随時※工事の状況による 料金 無料

最少 1名 時間 随時※工事の状況による





### 道の駅「象潟」

多くの文人が訪れた景勝地「象潟」。道の 駅「象潟」は、松尾芭蕉が訪れたという蚶 満寺、ジオパーク登録されている九十九 里島、獅子ヶ鼻湿原などを巡る、環鳥海 山観光での拠点となっています。

道の駅象潟 ねむの丘 秋田県にかほ市象潟町字大塩越73-1 ●TEL:0184-32-5588

国土交通省 東北地方整備局 秋田河川国道事務所 計画課 問い合わせ先 〒010-0951 秋田県秋田市山王1-10-29

●TEL:018-864-2293

●MAIL:thr-akita01@ki.mlit.go.jp ●URL https://www.thr.mlit.go.jp/akita/

アクセス 秋田県にかほ市象潟町

車 日本海沿岸東北自動車道象潟ICからすぐ







成瀬ダムの型式は、日本の最新技術である「台形CSGダム」です。台形CSGダムでは初めて 高さ100mを超えることに挑戦しています。また、無人で動く建設機械がダムを造っているな ど、最新の技術をたくさん取り入れていて見所たくさんです。令和6年度で堤体打設を終える 計画(ダムの形ができる予定)で、まさに「いまだけ」「ここだけ」のレアたいけんの年です。





### 知っトク情報

「成瀬ダム上流展望台」「成瀬ダム右岸展望台」(どちら も自由見学)工事をしているときは、近くを普通の工事で は見られない大きなダンプカー(55トン積み・重ダンプ) が走っているところを見ることができるよ。また、上流展 望台では55トン積みのダンプカーのタイヤなどを展示。 国道342号が通行できる4月下旬~11月上旬の毎日24時間見学可 能。土曜・日曜・8月中旬は工事がお休みです。




# 体験内容

### アドベンチャーバスツアー2024・ 夏休みバスツアー2024

普段入ることができないダムの工事現場に入れ るよ。平日は、工事現場をバスで巡りバス車内か ら稼働する建設機械などを見学できる見学会。 現場が休みのときは、ダムや建設機械を間近で 見ることができるよ。どちらも職員の説明付き。



時間 成瀬ダムHPで確認 ●開催日・開催時間は、成瀬ダムHPでチェック!





# 周辺情報 成瀬ダムと自然を楽しめる村

緑・清流・里山・ホタルを楽しめる自然豊 かな「緑の国」のキャンプ場。こどももおと なも、ゆったり、のんびり、「ぽよよん」と時 間をすごせる施設。

ぽよよんの森 オートキャンプ場 秋田県雄勝郡東成瀬村椿川字間木11-9 ● TEL: 0182-47-5555 URL https://poyoyon.net/

国土交通省 東北地方整備局 成瀬ダム工事事務所 〒019-0801 秋田県雄勝郡東成瀬村田子内字宮田97-1

●TEL:0182-23-8438

MAIL:narusedam01@mlit.go.jp
•URL https://www.thr.mlit.go.jp/narusedam/

アクセス 秋田県雄勝郡東成瀬村椿川地内

車 湯沢横手道路十文字ICから国道342号を一関方面へ約60分





# あきたこう

秋田港は県内最大河川である雄物川の河口部に発達した港であり、現在は港内静穏確保を 目的として整備中の第二南防波堤、県内のクルーズ振興の拠点となる東北初のクルーズター ミナル、戦後流砂から港を守った軍艦防波堤跡地などを見ることができます。また港内では洋 上風車13基の稼働が開始しており、環境にやさしいエネルギーの供給が進んでいます。



で、クルーズ船を見に秋田港GO!!

# 知っトク情報

港湾業務艇「あきかぜ」のペー パークラフトを配布しています。 ぜひおうちで「あきかぜ」を作っ てみてね!!

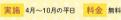






港湾業務艇 「あきかぜ」に乗船し港内見学

港の利用状況や役割、港湾工事の様子 を、船に乗って海上から見学することが できるよ。



最少 1名 時間 8:30~17:15(12:00~13:00を除く)

●1回の最大乗船人数は「大人16名」となりますので、 希望人数を越える場合は事前にご相談ください。



周辺情報

### 地上100mから秋田港を一望

6,272枚の強化ガラスに覆われた、全高 143mのタワー。地上100mの展望台か らは、秋田市内、男鹿半島、鳥海山など、 雄大な景色を眺めることができるよ。展 望台への入場は無料。

秋田市ポートタワー「セリオン」 秋田県秋田市土崎港西1-9-1 ●TEL:018-857-3381

問い合わせ先

国土交通省 東北地方整備局 秋田港湾事務所 海洋利用調整室 〒011-0945 秋田県秋田市土崎港西1-1-49

アクセス 秋田県秋田市土崎港西1-1-49



車 ●秋田駅より約20分 ●秋田自動車道秋田北ICより約15分





# 東北の「みなとオアシス」

「みなと」を核に人々が憩い、集い、潤える空間が「みなとオアシス」です。様々なイベントやショッピングが楽しめます。地域情報や観光情報等も提供しています。

(1)青森県青森市

青森駅を中心としたオアシス あおもり

中心施設である八 甲田丸では、青函 れんらくせん れきし こう 連絡船の歴史や構 造を心ゆくまで見 学可能です。



▲本州と北海道を繋いだ メモリアルシップ

(2)青森県八戸市

地球深部探査船の全てがわかる!?

八戸



湖だけどみなとオアシス でんせつのこしんが伝説が残る神秘の湖

十和田湖

(13) 青森県むつ市

海軍のまち おおみなとあしざきわん かんてい いちぼう 大湊声崎湾や艦艇を一望!

おおみなと

(14) 青森県下北郡 本州最北端 マグロが有名

大間



(5) 宮城県塩釜市

海の旅客ターミナル マリンゲート塩釜

「塩釜港旅客ターミナ | ル」の愛称。観光遊覧 船や汽船の発着所で



(16) 含物 世人だい 宮城県仙台市 東北随一の観光拠点 たしゅ 多種多様な13施設!

仙台港

(19) 多物質 けせんぬま 宮城県気仙沼市 日本でここだけ!サメ専門の博物館 「シャークミュージアム」に注目 け せん ぬま 気仙沼



館「アクアマリンふ くしま」など多数の

「アクアマリンパーク」



(12) 秋田県男鹿市

三方が海に開けた男鹿 男鹿半島の観光拠点 おが



360°の大パノラマ 地上100mの無料展望室

あきた港

(7)秋田県由利本荘市 700メートルの ロングビーチで遊ぼう

ほんじょう

(8) 山形県酒田市 日本最古級の木造六角灯台は必見

酒田

(9)山形県鶴岡市

日本海側随一の規模を誇る 「鼠ヶ関マリーナ」

鼠ヶ関

(15) 山形県鶴岡市

加茂水族館は クラゲの展示種類数世界一! 加茂



(10) 福島県いわき市

。 釣り文化振興モデル港 いわき小名浜

観光物産センター 「いわき・ら・ら・ ミュウ」や環境水族

施設が楽しめます。 ▲県内屈指の観光スポット



(17) 岩手県大船渡市 おおふなと

まちのシンボル

おおふなと



COLUMN

(18) 岩手県釜石市

鉄と魚とラグビーのまち

釜石

釜石魚河岸にぎわ い館「魚河岸テラ 釜石」を発信してい | 550 | 550 | 550 | 550 | 550 | 550 | 550 | 550 | 550 | 550 | 550 | 550 | 550 | 550 | 550 | 550 | 550 | 550 | 550 | 550 | 550 | 550 | 550 | 550 | 550 | 550 | 550 | 550 | 550 | 550 | 550 | 550 | 550 | 550 | 550 | 550 | 550 | 550 | 550 | 550 | 550 | 550 | 550 | 550 | 550 | 550 | 550 | 550 | 550 | 550 | 550 | 550 | 550 | 550 | 550 | 550 | 550 | 550 | 550 | 550 | 550 | 550 | 550 | 550 | 550 | 550 | 550 | 550 | 550 | 550 | 550 | 550 | 550 | 550 | 550 | 550 | 550 | 550 | 550 | 550 | 550 | 550 | 550 | 550 | 550 | 550 | 550 | 550 | 550 | 550 | 550 | 550 | 550 | 550 | 550 | 550 | 550 | 550 | 550 | 550 | 550 | 550 | 550 | 550 | 550 | 550 | 550 | 550 | 550 | 550 | 550 | 550 | 550 | 550 | 550 | 550 | 550 | 550 | 550 | 550 | 550 | 550 | 550 | 550 | 550 | 550 | 550 | 550 | 550 | 550 | 550 | 550 | 550 | 550 | 550 | 550 | 550 | 550 | 550 | 550 | 550 | 550 | 550 | 550 | 550 | 550 | 550 | 550 | 550 | 550 | 550 | 550 | 550 | 550 | 550 | 550 | 550 | 550 | 550 | 550 | 550 | 550 | 550 | 550 | 550 | 550 | 550 | 550 | 550 | 550 | 550 | 550 | 550 | 550 | 550 | 550 | 550 | 550 | 550 | 550 | 550 | 550 | 550 | 550 | 550 | 550 | 550 | 550 | 550 | 550 | 550 | 550 | 550 | 550 | 550 | 550 | 550 | 550 | 550 | 550 | 550 | 550 | 550 | 550 | 550 | 550 | 550 | 550 | 550 | 550 | 550 | 550 | 550 | 550 | 550 | 550 | 550 | 550 | 550 | 550 | 550 | 550 | 550 | 550 | 550 | 550 | 550 | 550 | 550 | 550 | 550 | 550 | 550 | 550 | 550 | 550 | 550 | 550 | 550 | 550 | 550 | 550 | 550 | 550 | 550 | 550 | 550 | 550 | 550 | 550 | 550 | 550 | 550 | 550 | 550 | 550 | 550 | 550 | 550 | 550 | 550 | 550 | 550 | 550 | 550 | 550 | 550 | 550 | 550 | 550 | 550 | 550 | 550 | 550 | 550 | 550 | 550 | 550 | 550 | 550 | 550 | 550 | 550 | 550 | 550 | 550 | 550 | 550 | 550 | 550 | 550 | 550 | 550 | 550 | 550 | 550 | 550 | 550 | 550 | 550 | 550 | 550 | 550 | 550 | 550 | 550 | 550 | 550 | 550 | 550 | 550 | 550 | 550 | 550 | 550 | 550 | 550 | 550 | 550 | 550 | 550 | 550 | 550 | 550 | 550 | 550 | 550 | 550 | 550 | 550 | 550 | 550 | 550 | 550 | 550 | 550 | 550 | 550 | 550 | ます。



(3)岩手県久慈市

生まれ変わった 日本唯一の地下水族館 もぐらんぴあ



4) 岩手県宮古市

本州最東端の街、宮古市

みやこ











# 最上川さみだれ大堰

山形 圆 洒田市 中内町

最上川さみだれ大堰は、全長209.5メートル、起立したときの高さは2.7メートルで日本最大級のゴム堰です。ゴム堰はゴムの袋に空気を送ることで堰を起立させ、空気を抜くことで堰を倒伏させます。最上川さみだれ大堰により最上川から引かれた水は、庄内平野の広大な田畑を潤しています。堰の名前は、最上川にゆかりの深い俳聖 松尾芭蕉の有名な句にちなんで命名しました。

体験内容 🚺





フィッシュギャラリーでは、観察窓から最上川を泳ぐ魚を観察することができるよ。運が良ければ魚の 群れや珍しい魚を見ることができるかも!

# 知っトク情報

最上川を泳ぐ 魚の姿を間近に観察

ことができるよ。

最上川さみだれ大堰には一般見学用の施設「フィッシュギャラリー」があり、堰の役割を映像やパンフレットで紹介しているよ。希望者には記念に堰カードをプレゼント!

フィッシュギャラリーでは魚道(魚の通り

道)の横壁につけた窓から魚を観察する

実施 4月下旬~9月中旬 料金 無料

最少 1名 時間 9:00~16:30





# 周辺情報

# 芭蕉上陸の地 庄内町清川

国土交通省 東北地方整備局 酒田河川国道事務所 飽海出張所 〒999-6811 山形県酒田市柏谷沢字内山40-1

庄内町清川地区は地区全体を「歴史の 里」としてまちづくりを進めており、復元した清川関所は「歴史の里清川」を体感で きるまち歩きの拠点施設。

### 清川歴史公園 荘内藩清川関所

山形県東田川郡庄内町清川字花崎1-1 ●TEL:0234-25-5885

問い合わせ

●TEL:0234-57-2077

アクセス 山形県酒田市柏谷沢字内山40-1

●MAIL:thr-sakata01@mlit.go.jp ●URL https://www.thr.mlit.go.jp/sakata/

車 JR陸羽西線清川駅から約5分





★ ← ← ← ? なたよしずのる水みや、水魚で掘跡でてく、トサな ることる者で雰囲み子薬〉が、水魚①: た式こ



にしごうこうかきょう

# 西鄉高架橋 (東北中央自動車道)

西郷高架橋は山形県村山市を通る東北中央道本線上にある、全長1,014m の高架橋です。3本の道路と2本の河川を越える山形県内最大級の高架橋 は、まるで豆腐のように柔らかい、深さ100m以上もある「超軟弱地盤」と呼ば れる地層の上に作られました。「柔らかい地面の上に全長1km以上の重量 物?」「トラックやバスが走っても大丈夫なの?」と疑問に思った方、見た目から は分かりませんが、ぜひ現地をご自身の目でお確かめください!





# 知っトク情報

西郷高架橋から東北中央道経由で北に30分の工事現 場(現在: 舟形町西ノ前遺跡公園)で、約4500年前の土 偶「縄文の女神」が発掘され国宝に指定されたんだっ て。(山形県立博物館で保管・展示)





# 周辺情報

### 山形県立博物館

西郷高架橋から東北中央道経由で南に 30分、山形市霞城公園にある総合博物 館。「縄文の女神」の実物はここで展示さ れているよ。

山形県立博物館

山形県山形市霞城町1-8(霞城公園内) ●TEL:023-645-1111

問い合わせ先 国土交通省東北地方整備局山形河川国道事務所 計画課 〒990-9580 山形県山形市成沢西4-3-55

●TEL:023-688-8932-

MAIL:thr-yamagata01@mlit.go.jp

URL https://www.thr.mlit.go.jp/yamagata/

アクセス 山形県村山市地内



東北中央自動車道村山ICから新庄方面へ約1分 ※本線道路上での駐停車はできません。









平成23年3月に完成した長井ダムは、山形県で一番高いダムです。この湖の中には、約55 年間地域を支えた「管野ダム」が沈んでいます。





# 知っトク情報

「ながい水まつり」の日は、ダムの中に入ったり、 湖をボートで巡視する体験ができるよ。





# 周辺情報

### 長井ダム周辺の拠点

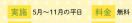
自然体験や環境学習、水環境・水文化な どをテーマに、交流を図ることができる施 設で、長井ダム周辺の様々な体験メ ニューがそろっているよ。

野川まなが館 山形県長井市平山2743-4 ●TEL:0238-87-0605

体験内容

### 長井ダム見学

ダムの施設を巡りながら、大きさや 役割、歴史など、ダムに関するいろん な情報を、スタッフが説明しながら案 内してくれるよ。



時間 9:00~16:00







国土交通省 東北地方整備局 最上川ダム統合管理事務所 長井ダム管理支所 〒993-0000 山形県長井市平野字北脇ノ沢4164-9

●TEL:0238-88-5741

MAIL:thr-mogami01@mlit.go.jp
•URL https://www.thr.mlit.go.jp/mogami/

アクセス 山形県長井市平野字北脇ノ沢4164-9



国道287号長井市館町南から県道10号線、 県道252号線を木地山方面へ約15分





最上川の河口に発達した酒田港は山形県唯一の重要港湾で、江戸時代には北前船の往 来で繁栄を極めるなど、海上物流拠点として重要な役割を果たしています。近年では、コ ンテナ貨物を扱う国際ターミナルの拡張整備が進められたほか、バイオマス発電所など 再生エネルギー施設の立地や外航クルーズ船寄港による地域活性化など様々な役割を 担っています。





船に乗って、みなとに関するクイズをしな がら、酒田港について学べるよ!参加した みなさんには、港湾業務艇「みずほ」やク ルーズ船「飛鳥川」のペーパークラフトをプ レゼント!



### 酒田海洋センター (みなとの博物館)

周辺情報

湊町・酒田を紹介するみなとの博物館。 酒田港の歴史や港、船の模型などが展示 されていて見どころいっぱい。

酒田海洋センター 山形県酒田市船場町2-5-15 ●TEL:0234-26-5642

船に乗って、海の上から 酒田港を見てみよう!

港湾業務艇「みずほ」に乗船して、防 波堤などの港湾施設や海上工事、酒 田港を利用する船などを海の上から 見学することができるよ。

実施 4月~10月の平日 料金 無料 最少 5名(団体) 時間 9:00~16:00

●小学生以上が対象です。 ●乗船員数は最大12人。見学人数によって、2組に分かれる等の対応を行います。



国土交通省 東北地方整備局 酒田港湾事務所 企画調整課 〒998-0044 山形県酒田市光ケ丘5-20-17

●TEL:0234-33-6314

MAIL:pa.thr-i-sakata@ki.mlit.go.jp

URL https://www.pa.thr.mlit.go.jp/sakata/

アクセス 山形県酒田市船場町2-5(港湾業務艇「みずほ」乗船場所)



車 JR酒田駅から約10分



# 見 間

# 東北の「日本風景街道

ることを覚的とします。

日本風景街道とは?

COLUMN vol.5





日本風景街道







国道113号観光推進協議会






秋田のみち・文化再発見の会





奥州・羽州街道「桑折宿」パートナーシッフ





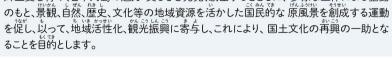
秋田岩手風景街道づくり協議会



鹽竈海道まちづくり研究会









郷土愛を育み、日本列島の魅力・美しさを発見、創出するとともに、多様な主体による協働







瀬波・あつみ温泉・笹川流れ観光開発協議会







十和田奥入瀬浪漫街道運営委員会 黄花紅の







出羽の古道 六十里越街道会議



広瀬川まちづくり倶楽部



弘前市中心市街地活性化協議会












詳しくはこちら→https://www.thr.mlit.go.jp/road/sesaku/touhoku\_fuukeikaidou/index.html









# 荒川砂防堰堤群

福島市西部を流れる荒川は、日本でも屈指の水質のきれいな川ですが、その名のとおり暴 れ川でもあります。その川沿いには、土木遺産の地蔵原堰堤や旧霞堤、あづま総合運動公 園、福島市民家園などの見どころがたくさんあり、以前放送された朝ドラのロケ地に選ばれ るなど、四季それぞれの変化を楽しむことができる憩いの場所です。



担当職員による

楽しい遊び場がある「四季の里」のすぐ 近くで、江戸時代から続く「水防林(すい ぼうりん)」や「旧霞堤(きゅうかすみて い)」など、地域を洪水から守る施設を 見ることができるよ!

荒川土木遺産の施設見学と説明 担当職員が荒川土木遺産の施設見学

案内や施設について教えてくれるよ。

希望コースによって徒歩で1~2時

●悪天候や熊出没などにより、現地での案内ができない場合があります。

間、歩きながら楽しく学ぼう! 実施 年末年始を除く平日 料金 無料

最少 - 時間 10:00~16:00





四季折々に「四季の里」

「四季の里」は工芸館や農産市場、カフェ や大型遊具などを備えた大型公園施設。 たっぷり遊べるよ!(入場無料)

### 四季の里ゲート

福島県福島市荒井字上鷺西1-1 ●TEL:024-593-0101

国土交通省 東北地方整備局 福島河川国道事務所 計画課 〒960-8584 福島県福島市黒岩字榎平36

TEL:024-546-4331

MAIL:thr-fukushima@mlit.go.jp
•URL https://www.thr.mlit.go.jp/fukushima/

アクセス 福島県福島市荒井上鷺西

●JR福島駅から約25分 ●東北自動車道福島西ICから約10分



「福島駅東ロ(土湯温泉行き)」から「四季の里入口」まで約30分 「四季の里入口」バス停より徒歩約6分





体験内容



こおりこうかきょう・くりことんねる

# 桑折高架橋・栗子トンネル (東北中央自動車道)

福島県 相馬市~山形県 米沢市

東北中央自動車道は、これまでの道路(国道115号・国道13号)と比べて短い時間で安全 快適に行き来できることから、地域間のつながりを広げ、災害などが発生した時は迂回路や 緊急輸送通路としても活躍する自動車専用道路です。東北中央自動車道の相馬市〜米沢 市間は、区間の約半分がトンネルと橋になっています。(自動車専用道路のため路上の駐 停車はできません)



# 知っトク情報

橋の下を行き交う 新幹線が見られるかも?

新幹線をまたぐ橋の高さは約25mでビル 7階と同じくらい!栗子トンネルの北隣には 火災などが発生した時に使う避難用のトン ネルがあるんだよ。

東北中央自動車道では、新幹線の上を

通り抜けたり、東北で一番長い自動車

用トンネルも体験できるよ!また、避難

用トンネルの案内を見たり、国道13号 と新旧トンネルの通り比べも楽しもう!

実施 一 料金 一 最少 — 時間 一

車の高さによっては新幹線の線路が見えにくい場合があります。 ●東北中央自動車道では道路上に駐停車はできません。

●高架橋にはフェンスなどがありますので、走行される





### 無料で遊べるドーム型 トランポリン!

周辺情報

福島大笹生ICから車で5分!自然あふれ る「十六沼公園」には、無料で遊べる遊具 が揃う「ぴょんぴょんドーム」があるよ!

十六沼公園(びょんびょんドーム) 福島県福島市大笹生字爼板山341 ●TEL:024-535-1111(福島市役所公園緑地踝/代表電話)

問い合わせ先 国土交通省 東北地方整備局 福島河川国道事務所 計画課 〒960-8584 福島県福島市黒岩字榎平36


●TEL:024-546-4331

MAIL:thr-fukushima@mlit.go.jp URL https://www.thr.mlit.go.jp/fukushima/

アクセス 福島県伊達郡桑折町〜山形県米沢市



●桑折高架橋:伊達桑折ICと桑折JCTの間 ●栗子トンネル:大笹生福島ICと米沢八幡原ICの間









阿武隈川の支川である大滝根川に多目的ダムとして平成10年に完成しました。周辺には 日本三大桜のひとつである「三春滝桜」、約2,300本の桜が咲く「さくらの公園」があり、 ダム湖は「さくら湖」の愛称で親しまれています。三春ダムは「地域に開かれたダム」とし て認定されており周辺施設も多くあります。三春ダム資料館のカフェで、アイスやコー ヒーもどうぞ。



# 知っトク情報

見学では、普段入ることのできな い堤体内にあるイルミネーション を楽しめるよ!



# 体験内容

ダム堤体の上は歩くことができ、ダムを間近で 見ることができるよ。周辺施設も見学すること ができ、三春ダム資料館では、三春ダムパンフ




三春ダム見学



レットやダムカードを配布中。

■スタッフによるご案内は、平日・団体のみ予約を受付しております。 詳しくは、三春ダムHPを ご覧ください。



# 三春滝桜

日本三大桜に数えられる三春滝桜は、19 22年に桜の木として初めて国の天然記 念物に指定され、2022年には指定100 周年。樹齢1,000年以上と言われてお り、幹周が11メートルもある国内最大級 の紅枝垂れ桜なんだよ。

福島県田村郡三春町大字滝字桜久保296


問い合わせ先

国土交通省 東北地方整備局 三春ダム管理所

〒963-7722 福島県田村郡三春町大字西方字中ノ内403-4

●TEL:0247-62-3145 ●MAIL:thr-miharu01@mlit.go.jp ●URL https://www.thr.mlit.go.jp/miharu/

アクセス 福島県田村郡三春町大字西方字中ノ内403-4







江戸時代から漁業を中心に繁栄してきた小名浜港。いわき市の産業とともに発展を続け、平 成23年に石炭の調達拠点港として「国際バルク戦略港湾」に、平成25年に石炭輸入拠点とし て機能を高めるべき港湾「特定貨物輸入拠点港湾」に選定されるなど、東日本のエネルギー を支える輸入拠点として成長を続けています。物流だけでなく、観光にも力を入れており、1~ 3号ふ頭は「アクアマリンパーク」として多くの観光客で賑わっています。



# 知っトク情報

新たに誕生した3号ふ頭緑地は、港の癒や しスポット。休日は、ウォーキングする方や、 緑地の上で遊ぶ子どもたちがいるから、遊 びにきてね。



# 潮目の海をテーマとした 魅力的な水族館

周辺情報

ガラス張りの建物が印象的な水族館。 「潮目の海」を表現した大水槽は、トンネ ルを通りながら生き物を観察できるよ。

「環境水族館」アクアマリンふくしま 福島県いわき市小名浜字辰巳町50 ● TEL: 0246-73-2525



「サンシャインシーガル」に乗船し、ガイ ドの案内を聞きながら小名浜港の役割 について学ぶことができるよ。

実施 定休日:水曜日

クルーズ船で見学 カモメの餌付けも!

料金 (平日、土日祝)1,650円、1,800円/大人 1.500円、1.650円/シニア(65歳以上)

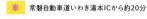
最少 1名 時間 10:00~18:00(不定期就航) ●10:30頃を第一便とし、1日3便程度の運行を予定しております。



(株)小名浜デイクルーズ 〒971-8101 福島県いわき市小名浜字辰巳町43-1(いわき・ら・ら・ミュウ1F)

●TEL:0246-38-4197 ●FAX:0246-38-4198

アクセス 福島県いわき市小名浜字辰巳町43-1(いわき・ら・ら・ミュウ1F)



JR泉駅から約20分





# 「インフラツーリズム」ウェブサイトには、

# 旬なインフラ情報が満載!

https://www.thr.mlit.go.jp/infra/



# √ 知れば知るほど面白い! //

# 

東北地方整備局管内のインフラ施設を、美しい写真とおすすめポイントつきで紹介するガイドブックを 発刊しています。観光パンフレットとしても使える保存版!上記のウェブサイトからダウンロードもできます。

### ガイドブックVol.1



### ガイドブックVol.2



# ガイドブックVol.3



## ガイドブックVol.4



### ガイドブックVol.5



### ガイドブック復興版



# 復興道路·復興支援道路 全線開通記念版













- ●バックナンバーにはすでに配布終了しているものもあります。 ウェブサイトからダウンロードして閲覧・ご利用ください。
- ●すでに工事または見学を終了している施設も含まれますのでご注意ください。





TEL:022-225-2171

